

Riflessione linguistica

Approfondimento linguistico-geografico

© Studio Arcobaleno Multimedia - Anno 2016



La posizione in Italia e il nome della Regione



Basilicata

Dove si trova questa Regione?

- A Nord
- Nel Centro
- A Sud

Con quali Regioni confina?

.....
.....
.....

Qual è l'origine del suo nome?

.....
.....
.....
.....

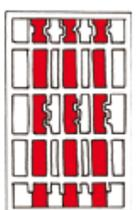

Riflessione linguistica

Approfondimento linguistico-geografico

© Studio Arcobaleno Multimedia - Anno 2016



Qual è il suo stemma?



Qual è il suo capoluogo di Regione?

.....

Riflessione linguistica

Approfondimento linguistico-geografico

© Studio Arcobaleno Multimedia - Anno 2016



La carta politica della Regione

Scrivi il nome di tutte le città più importanti della Regione, nella loro posizione.



Riflessione linguistica

Approfondimento linguistico-geografico

© Studio Arcobaleno Multimedia - Anno 2016



Riconosci le città da uno dei monumenti più importanti che la rappresenta.



.....



.....

Conosci altri paesi di questa Regione? Se sì, quali?

.....
.....
.....

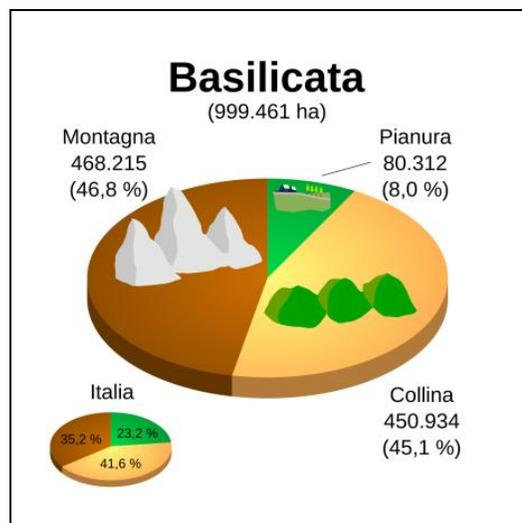
Riflessione linguistica

Approfondimento linguistico-geografico

© Studio Arcobaleno Multimedia - Anno 2016



Letture della carta fisica della Regione



Osserva la carta geografica e il grafico.

Individua le zone di montagna, di collina e di pianura.

Leggi il nome di paesi o di città che si trovano in zone di:

MONTAGNA

COLLINA

PIANURA

Quale area è più vasta?

.....

Questa Regione è bagnata dal mare?

.....

Vedi fiumi o laghi nel suo territorio? Se sì, quali?

.....

Riflessione linguistica

Approfondimento linguistico-geografico

© Studio Arcobaleno Multimedia - Anno 2016



Nelle carte geografiche il territorio, come hai visto, è caratterizzato dai colori simbolici.

Che cosa rappresentano questi colori?

Marrone scuro

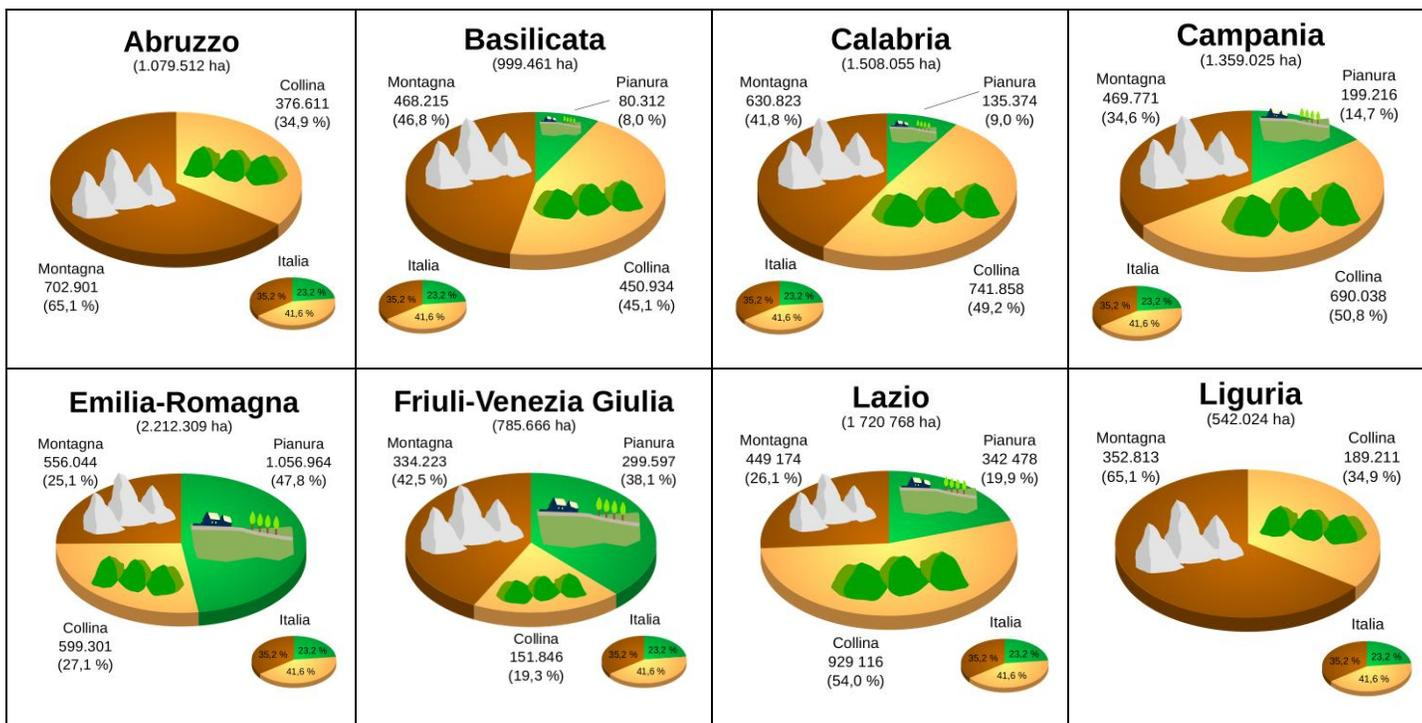
Marrone chiaro

Azzurro scuro

Azzurro chiaro

Verde

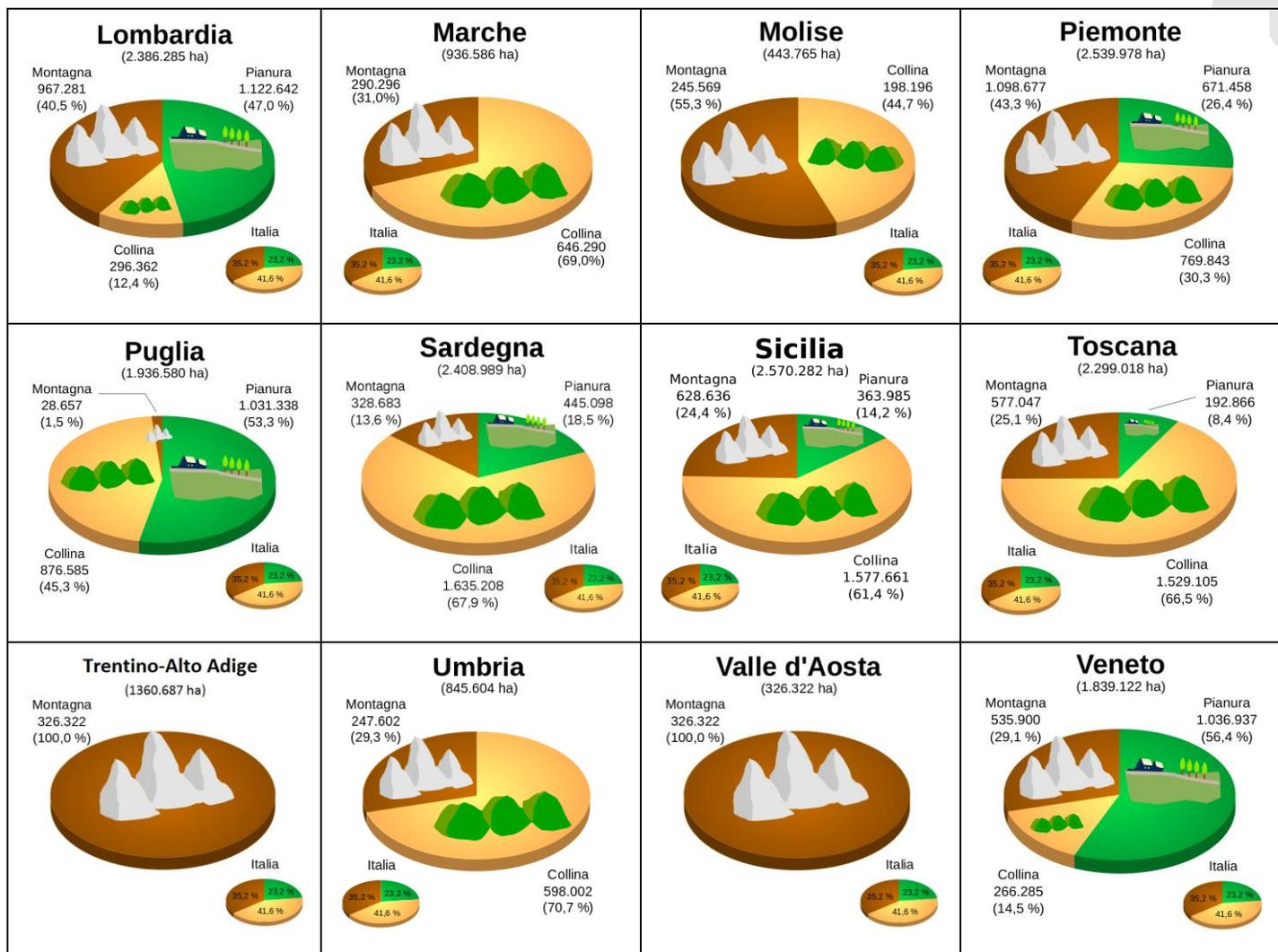
Giallo



Riflessione linguistica

Approfondimento linguistico-geografico

© Studio Arcobaleno Multimedia - Anno 2016



Questa Regione è più montuosa di

e meno montuosa di

Ci sono più colline che in

e meno colline che in

Le sue pianure sono più vaste di quelle di

e meno vaste di quelle di

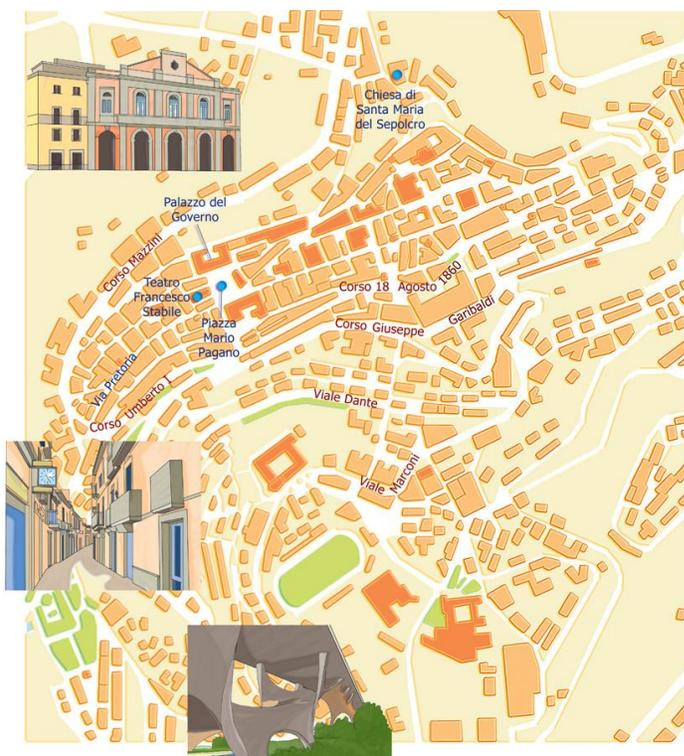
Riflessione linguistica

Approfondimento linguistico-geografico

© Studio Arcobaleno Multimedia - Anno 2016



UNO SGUARDO ALLA CITTÀ



Questa è la mappa di una zona di Potenza che hai già visto negli itinerari di viaggio proposti da Everywhereinitalia. Scegli due tra i monumenti o le chiese o gli edifici che vedi disegnati e che desideri visitare. Collegati alle mappe di Google per poter verificare il percorso che devi fare a piedi partendo da uno dei due punti che hai scelto. Scrivi l'itinerario qui di seguito indicando anche i tempi di percorrenza necessari.

.....

.....

.....

.....

.....

.....

.....

.....

.....

.....

Riflessione linguistica

Approfondimento linguistico-geografico

© Studio Arcobaleno Multimedia - Anno 2016



Per comprendere l'economia e il paesaggio della Regione

Una crescita rinnovata

La Basilicata, considerata fino agli anni ottanta del Novecento una delle regioni più povere del Paese, ha visto mutare in modo positivo la sua situazione economica grazie ad alcuni importanti cambiamenti.

In agricoltura, a fianco della coltivazione dei cereali, è cresciuta la produzione di frutta di qualità pregiata, come albicocche, pesche e kiwi. Anche l'allevamento di ovini e caprini è in crescita grazie alla diffusione del consumo di formaggi di produzione artigianale e di qualità eccellente.

Il settore industriale ha visto crescere piccole e medie imprese alimentari, chimiche e meccaniche e l'apertura da parte di grandi aziende, come la Fiat, di nuovi stabilimenti.

La novità più importante, che non ha ancora fatto sentire completamente i suoi effetti positivi sull'economia regionale, è stata però la scoperta dei giacimenti di metano nella Valle del Basento e di quelli di petrolio, il più ricco giacimento europeo, nella Valle dell'Agri, che aprono prospettive nuove a una regione vissuta fino alla metà del secolo scorso con le risorse derivate da un'agricoltura tradizionale. Importante risorsa della regione è l'artigianato: da quello tradizionale (come quello del rame e del legno) a quello più attuale della ceramica o del ferro battuto, più richiesti dal mercato. Una forma particolare di artigianato è la preparazione degli strumenti musicali: i principali della tradizione lucana sono la zampogna e l'arpa di Viggiano, portati in giro per il mondo da suonatori "girovaghi".

Il turismo offre varie opportunità, dalle città d'arte alle aree naturalistiche, dalle località balneari al turismo sportivo nell'area del Monte Pollino.

Trasforma il testo che hai letto in una intervista. Tu dovrai rispondere al giornalista che chiede informazioni sul paesaggio della Basilicata.

Quali sono i prodotti agricoli più coltivati nella Regione?

.....

Quali animali sono allevati?

.....

Quali sono le industrie più diffuse?

.....

Riflessione linguistica

Approfondimento linguistico-geografico

© Studio Arcobaleno Multimedia - Anno 2016



La scoperta di alcuni giacimenti ha dato una svolta all'economia della Regione che infatti si è risolleata da una economia tradizionale povera. Di quali giacimenti si tratta e dove si trovano?

L'artigianato è molto ricco e produce pezzi richiesti dal mercato. Quali sono le realizzazioni artigianali più diffuse e quali sono davvero speciali?

Il turismo è diffuso? Dove soprattutto?

Ora fai tu una domanda e cerca di darti la risposta.

D:

R:

In conclusione...

Qual è la tua valutazione complessiva sull'economia di questa Regione?

Quale attività vorresti svolgere? Perché?

Dove vorresti abitare e perché?

Che cosa suggeriresti a un turista di vedere?

Quale prodotto artigianale vorresti acquistare per ricordo della tua visita in questa Regione?

Riflessione linguistica

Approfondimento linguistico-geografico

© Studio Arcobaleno Multimedia - Anno 2016



BASILICATA

Terra dei molti volti

La Basilicata è una regione poco estesa, che riserva però continue sorprese al viaggiatore che percorre le sue strade.

Dalle profonde vallate coperte di fitti boschi (1) del Potentino ai suoli riarsi e scavati dalle frane (2) della Murgia materana; dalla costa scogliosa (3) e piena di luce di Maratea alle sabbie fini (4) della costa ionica; dai campi intensamente coltivati (5) della Valle del Fiume Agri (6) alle rocce aride delle montagne (7) è un continuo mutare di paesaggi in cui borghi (8) e castelli (9) appaiono piccoli e indifesi contro la forza incontenibile della natura.

Abbina le foto alle frasi che descrivono la Regione.



Suolo arido della Murgia materana (.....)



Boschi della Basilicata (.....)



Montagne della Basilicata (.....)



Fiume Agri (.....)



Campo di grano saraceno (.....)

Riflessione linguistica

Approfondimento linguistico-geografico


© Studio Arcobaleno Multimedia - Anno 2016



Costa sabbiosa ionica (.....)



Costa scogliosa di Maratea (.....)



Borgo di Aliano (.....)



Castello normanno – Matera (.....)

Segna se le seguenti affermazioni sono vere (V) o false (F).

| | | |
|---|---|---|
| La Basilicata è una regione molto estesa | V | F |
| Questa regione riserva continue sorprese ai viaggiatori che la visitano | V | F |
| Il territorio della Basilicata è soltanto montuoso | V | F |
| In Basilicata ci sono molti borghi e castelli | V | F |

Riflessione linguistica

Approfondimento linguistico-geografico

© Studio Arcobaleno Multimedia - Anno 2016



Ricerca il significato corretto di queste parole.

frane:
vallate:
mutare:

Scrivi in breve le caratteristiche della regione Basilicata.

.....
.....
.....
.....

Rileggi la descrizione del territorio della Basilicata e svolgi le seguenti attività.

Tra montagne e colline

La Basilicata è una regione in gran parte montuosa e collinare. L'Appennino Lucano a Ovest è formato da grandi massicci tra cui spiccano il Sirino e il Pollino, che superano entrambi i 2000 metri. Essi sono separati da grandi valli scavate dai fiumi che scendono verso lo Ionio: il Basento, l'Agri, il Bradano e il Sinni, ricchi di acque, ma soggetti a forti **variazioni stagionali** della portata d'acqua.

A Nord il Vulture, un antico vulcano ormai spento, ricorda che questa terra è fortemente soggetta a **fenomeni sismici**. Nella parte orientale si trova invece una fascia di **colline argillose** spesso solcate da gigantesche frane che minacciano la stabilità dei paesi costruiti sulla cima. Al centro della regione, compreso fra le due province di Potenza e di Matera, si estende il Parco di Gallipoli Cognato e delle Piccole Dolomiti Lucane, uno degli ambienti naturali più incontaminati d'Italia.

La regione ha due sbocchi sul mare: la breve costa rocciosa sul Golfo di Policastro e la lunga **costa sabbiosa** del Metapontino.

La prevalenza delle zone montuose e la scarsità di popolazione hanno permesso alla regione di conservare intatti molti ambienti naturali, tra cui gli ampi boschi dell'Appennino, dove dominano la quercia e il faggio, sopra i quali si estendono ampi pascoli **spazzati dal vento** in cui resiste solo il tenace pino loricato. La fauna comprende specie veramente rare, come il lupo, la lontra e il gatto selvatico, ma anche numerosi animali che amano gli ampi spazi disabitati come l'istrice e il tasso.

Riflessione linguistica

Approfondimento linguistico-geografico

© Studio Arcobaleno Multimedia - Anno 2016



Spiega il significato delle espressioni evidenziate in giallo.

- Variazioni stagionali:
- fenomeni sismici:
- colline argillose:
- costa sabbiosa:
- spazzati dal vento:

Nel testo sono citati alcuni nomi di piante e di animali che vedi sottolineati.

Individua, quindi, quali nomi appartengono alla flora e quali alla fauna.

Cerca le loro foto per riconoscerli e scrivi il loro nome inglese.

FLORA

FAUNA

ITALIANO

INGLESE

ITALIANO

INGLESE

.....
.....
.....
.....
.....

.....
.....
.....
.....
.....

.....
.....
.....
.....
.....

.....
.....
.....
.....
.....